

NUEVOS REGISTROS DE LA LAGARTIJA INTRODUCIDA *ANOLIS SAGREI* (SQUAMATA: DACTYLOIDAE) EN EL ESTADO DE VERACRUZ, MÉXICO

NEW RECORDS OF THE INTRODUCED LIZARD *ANOLIS SAGREI* (SQUAMATA: DACTYLOIDAE) IN THE STATE OF VERACRUZ, MEXICO

VÍCTOR VÁSQUEZ-CRUZ^{1*}, ARLETH REYNOSO-MARTÍNEZ¹, LANDET GONZÁLEZ-GALINDO² & OSCAR CID-MORA³

¹PIMVS Herpetario Palancoatl, Avenida 19 número 5525, Colonia Nueva Esperanza, Córdoba, Veracruz, México.

²Providencia, Cuichapa, Veracruz, México.

³Centro de Estudios Geográficos, Biológicos y comunitarios, S. C. (Geobicom), Calle Santa María 13, U. Hab. San Román, Córdoba, Veracruz, 94542, México.

Correspondence: : victorbiolvc@gmail.com

Received: 2020-12-16. Accepted: 2021-03-29.

Abstract.— *Anolis sagrei* is a native species from Bahamas, the Cuba Archipelago, and Little Cayman that has been introduced in different parts of the world. This species has been recorded in several locations of Mexico, including state of Veracruz. Herein, we report three new localities for this species that complement the knowledge of its distribution in the state of Veracruz.

Keywords.— Cuban brown anole, Dactyloidae, expansion of the distribution range, introduced species.

Resumen.— *Anolis sagrei* es una especie nativa de Bahamas, el archipiélago de Cuba y Pequeño Caimán que se ha introducido en diferentes partes del mundo. Esta especie ha sido registrada en varios lugares de México, incluido el estado de Veracruz. Aquí, reportamos tres nuevas localidades para esta especie que complementan el conocimiento de su distribución en el estado de Veracruz.

Palabras clave.— *Anolis pardo cubano*, Dactyloidae, especies introducidas, expansión de distribución.

Anolis sagrei (Duméril & Bibron, 1837) es una especie originaria de Cuba, de Las Bahamas e islas aledañas (Powell & Henderson, 2012). En México es considerada invasora y a nuestro conocimiento, los primeros registros ocurrieron en los estados de Campeche, Quintana Roo y Yucatán por Smith (1938). Posteriormente se ha registrado en los estados de Chiapas, Jalisco, Tabasco, Tamaulipas, Veracruz, Campeche, Quintana Roo y Yucatán, siendo estos últimos tres los que poseen el 70 % de los registros (Vásquez-Cruz et al., 2020). En los últimos 20 años los registros de la especie se han extendido por el Golfo de México hacia los estados de Tabasco y Veracruz, principalmente en áreas urbanas (Vásquez-Cruz et al., 2020). Particularmente, en el estado de Veracruz se ha reportado formalmente en siete municipios: Boca del Río, Yanga, Alvarado, Córdoba, Banderilla, Los Tuxtlas y Minatitlán (Vásquez-Cruz et al., 2020).

Figure 1. Individuals of *Anolis sagrei* (LACM PC 2668) from the municipality of Veracruz, Mexico. A) Individuals fighting. B) Individuals exhibiting push up behavior.

Figura 1. Individuos de *Anolis sagrei* (LACM PC 2668) del municipio de Veracruz, México. A) Individuos combatiendo. B) Individuos exhibiendo comportamiento de flexión.






Figure 2. Individuals of *Anolis sagrei* from the municipality of Cuichapa, Mexico. (A, B) A male individual adult with voucher LACM PC 2680 and (C, D) a male individual with voucher LACM PC 2681.

Figura 2. Individuos de *Anolis sagrei* del municipio de Cuichapa, México. (A, B) Individuo adulto macho con vales LACM PC 2680 y (C, D) un individuo macho con voucher LACM PC 2681.

Aquí, presentamos tres nuevos registros municipales para *A. sagrei* en el estado de Veracruz (Tabla 1). Estos registros son resultado de observaciones casuales. Depositamos vales fotográficos digitales en el Natural History Museum of Los Angeles County (LACM PC). Identificamos *A. sagrei* con base en tres caracteres de diagnóstico: cola comprimida lateralmente, abanico gular anaranjado a roja con un margen amarillo y

las escamas de la cola (incluidas las subcaudales) son más puntiagudas y fuertemente quilla (Norval et al., 2002; Köhler, 2008).

El 31 de julio del 2020, alrededor de las 1300 horas, observamos a tres individuos machos de la especie *A. sagrei* en el interior de un jardín privado localizado en el municipio de Veracruz

Table 1. Previous and current records of the distribution of *Anolis sagrei* in Veracruz, Mexico. / **Tabla 1.** Registros previos y actuales de la distribución de *Anolis sagrei* en Veracruz, México.

Municipio	Localidad	Coordenadas	Referencia/Voucher
Alvarado	Colonia Los Aguacates	18.77747° N, 95.769° W	Vásquez-Cruz et al., 2020
Alvarado	Mandinga	19.01960° N, 96.08539° W	Toscano-Flores y Calzada-Arciniega 2015
Banderilla	Esquilón, entre Banderillas y Jilotepec	19.60833° N, 96.975° W	MZFC 5479
Boca del Río	Colonia Las Vegas	19.13850° N, 96.13130° W	Vásquez-Cruz et al., 2020
Córdoba	Córdoba	18.88317° N, 96.92417° W	Venero-Tlázalo et al. 2017
Cosamaloapan	Gabino Barreda	18.18987° N, 96.09536° W	LACM PC 2679 / este trabajo
Cuichapa	La Providencia	18.75558° N, 96.76908° W	LACM PC 2680-2681/ este trabajo
Los Tuxtlas	Catemaco	18.423° N, 95.116° W	González-Soriano et al. 1997
Minatitlán	ca. 1 km N de Minatitlán	18.02777° N, 94.56694° W	Zamora-Abrego et al. 2006
Veracruz	Calzada Costa Verde	19.16911° N, 96.11845° W	LACM PC 2668/ este trabajo
Yanga	2.5 km O de Yanga	18.83632° N, 96.80701° W	Vásquez-Cruz et al., 2020




Figure 3. (A) An individual of *Anolis sagrei* (LACM PC 2679) from the municipality of Cosamaloapan de Carpio, Veracruz, Mexico. (B) view of the gular fan.

Figura 3. (A) Un individuo de *Anolis sagrei* (LACM PC 2679) del municipio de Cosamaloapan de Carpio, Veracruz, México. (B) vista del abanico gular.

(Calzada Costa Verde) (19.16911° N, 96.11845° W, WGS 84, elev. 10 m. s.n.m.). Estos individuos se encontraban exhibiendo comportamiento de flexión o push up y cambios de coloración de marrón a negro (aun visible el patrón), no hubo extensión de la gula, ya que se encontraban en eventos de combate agresivo entre los tres individuos (LACM PC 2668; Fig. 1). Este registro se encuentra a 3.5 km N (línea aérea) del registro previamente conocido más cercano en la colonia Las Vegas, en el municipio de Boca del Río (LACM PC 2471; Vásquez-Cruz et al., 2020).

El 10 de noviembre del 2020, alrededor de las 1400 horas, observamos al menos diez individuos adultos de la especie *A. sagrei* en el interior de un jardín entre plantas ornamentales cerca del ingenio azucarero en la localidad de Providencia, en el municipio de Cuichapa (18.75558° N, 96.76908° O, WGS 84, elev. 395 m s.n.m.). De estas lagartijas se fotografiaron dos machos adultos (LACM PC 2680; LACM PC 2681; Fig. 2). Este registro se encuentra a 9.6 km S (línea aérea) del registro previamente

conocido más cercano en la localidad de Yanga, en el Municipio de Yanga (LACM PC 2466; Vásquez-Cruz et al., 2020).

El 19 de noviembre del 2020, alrededor de las 1200 horas, observamos a 6 individuos adultos (2 machos y 4 hembras) en la localidad de Gabino Barrera en el municipio de Cosamaloapan de Carpio (18.1898° N, 96.0953° O, WGS 84, elev. 40 m s.n.m.) dentro de un vivero de plantas ornamentales. Este registro (LACM PC 2679; Fig. 3) se encuentra a 73 km SO (línea aérea) del registro previamente conocido más cercano en la localidad de Mandinga, en el Municipio de Alvarado (MZFC 27327; Toscano-Flores & Calzada-Arciniega, 2015).

Si bien, los registros pertenecientes a los municipios de Cuichapa y Veracruz, se encuentran a poca distancia de los reportados en el municipio de Yanga y Boca del Río respectivamente, estos verifican la presencia de la especie en municipios cercanos y muy posiblemente por colonización natural progresiva como lo sugieren Vásquez-Cruz et al., (2020) o a través de plantas ornamentales, como lo han sugerido otros autores (e.g. Norval et al., 2002). En cuanto al establecimiento de la especie en la localidad de Gabino Barrera en el municipio de Cosamaloapan de Carpio, aparentemente ha sido reciente, ya que en visitas anteriores al vivero y alrededores en 2018 y 2019 no se observaron. En este último caso, las plantas ornamentales parecen ser la razón más obvia de la colonización.

La distribución de *A. sagrei* se extiende más hacia el centro-oeste del estado (Fig. 4). El incremento de los registros de *A. sagrei* en un corto tiempo sugiere que su distribución en el Golfo de México es mayor de lo que se conoce y es posible que se esté extendiendo al interior del país y en la región norte del estado de Oaxaca que colinda con la localidad de Gabino Barrera en Veracruz. Es necesario realizar muestreos en localidades que colinden con las conocidas hasta el momento, lo que permitirá conocer la distribución actual de la especie y su posible impacto en las especies nativas.

Agradecimientos.— A María del Mar Rivera Zilli por proporcionar la foto de la observación, a Neftalí Camacho por catalogar las fotografías digitales. A dos revisores anónimos por sus valiosos comentarios.

LITERATURA CITADA

González Soriano E., R. Dirzo & C. Vogt (Eds.). 1997. Historia Natural de Los Tuxtlas. UNAM, Instituto de Biología, México, D.F.

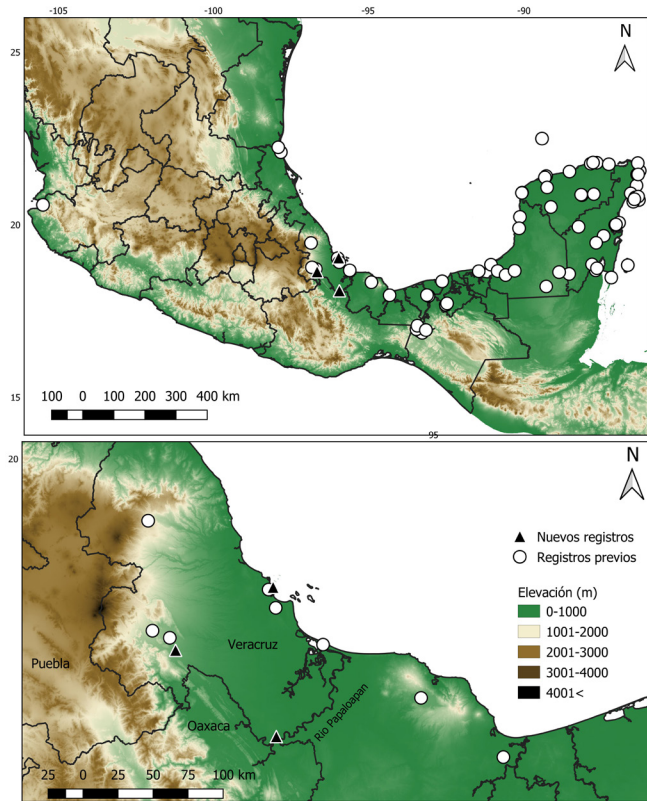


Figure 4. Map of *Anolis sagrei* distribution points in México and in the municipalities of state of Veracruz.

Figura 4. Mapa de puntos de registro de *Anolis sagrei* en México y en los municipios del Estado de Veracruz, México.

Köhler, G. 2008. Reptiles of Central America. 2nd edition. Herpeton Verlag, Offenbach, Germany.

Norval, G., J.J. Mao, H.P. Chu & L.C. Chen. 2022. A New Record of an Introduced Species, the Brown Anole (*Anolis sagrei*) (Duméril & Bibron, 1837), in Taiwan. *Zoological Studies* 41:332-336

Powell, R. & R.W. Henderson. 2012. Island lists of West Indian amphibians and reptiles. *Bulletin of the Florida Museum of Natural History* 51:85-166.

Toscano-Flores, C. & R.A. Calzada-Arciniega. 2015. Geographic distribution: *Anolis sagrei* (Brown Anole). *Herpetological Review* 46:215.

Vásquez-Cruz, V., A. Reynoso-Martínez, A. Fuentes-Moreno & L. Canseco-Márquez. 2020. The Distribution of Cuban Brown Anoles, *Anolis sagrei* (Squamata: Dactyloidae), in Mexico, with New Records and Comments on Ecological Interactions. *IRCF Reptiles & Amphibians* 27:29-35.

Venerozo-Tlazalo, D.G., R. Serna-Lagunes & V. Vásquez-Cruz. 2017. *Norops sagrei* (Duméril & Bibron, 1837). Mexico, Veracruz. *Mesoamerican Herpetology* 4:197-198.

Zamora-Abrego, J.G., U.O. García-Vázquez, A. Nieto-Montes de Oca & L. Canseco-Márquez. 2006. Geographic distribution: *Anolis sagrei* (Brown Anole). *Herpetological Review* 37:493.

